



Bienvenue en Haut-Vallespir-Sud Canigó, réputé pour ses nombreuses randonnées pédestres et VTT en moyenne montagne mais également pour ses stations thermales d'Amélie-les-Bains et de Prats-de-Mollo-La-Preste, source de bien-être pour le cycliste.

Parmi les monuments historiques incontournables, l'abbaye Sainte-Marie à Arles-sur-Tech et son cloître sont remarquables, tout comme, le fort Lagarde imaginé par Vauban à Prats-de-Mollo. Découvrez aussi, les savoir-faire traditionnels de nos artisans : ferronnerie, tissus catalan, espadrilles... qui sont uniques.



Arrivé à Céret, vous êtes en Vallespir et ne pouvez pas rater la visite de son célèbre Musée d'Art Moderne.

De plus la cité avec ses boulevards et ses platanes a un charme fou. Ici aussi les cyclistes pourront bénéficier des bienfaits des eaux thermales à la Station du Boulou. Depuis peu, la Maison de l'eau et de la Méditerranée a ouvert ses portes, vous pourrez y comprendre tous les enjeux de l'eau. Zone frontalière, le fort de Bellegarde, impressionnante construction à visiter, domine le village du Perthus et son col. Enfin découvrez le chêne liège et le savoir-faire des bouchonniers au musée du liège de Maureillas-Las-Illas.

Où que vous soyez en Pyrénées Méditerranée, à la pause déjeuner, charcuterie, fromages, pâtisseries, vins... vous régaleront, tellement notre tradition culinaire « Mar i munt » est riche.



Dans les Aspres, arrêtez-vous à Thuir et n'oubliez pas de visiter les Caves Byrrh vous serez surpris à chaque instant par ce magnifique et gigantesque patrimoine industriel.

Vous entrez dans l'histoire d'une saga familiale, et découvrirez la plus grande cuve en chêne du monde de 1 000 200 litres !

A seulement 5 min de Thuir rendez-vous également à Castelnou, village médiéval classé plus beau village de France où le temps semble s'être arrêté...

Découvrez maintenant le massif des Albères, on y traverse des villages de caractère et une nature sauvage prétexte à de belles randonnées. Le massif des Albères, c'est aussi une histoire très riche comme en témoignent les tours à signaux, fortins et églises romanes à visiter.

L'un des chef-d'œuvre de la région, est la Cathédrale d'Elne et son cloître qui vous raviront par leur beauté.

Puis s'offre à vous la Méditerranée et sa côte Vermeille sculptée pour la vigne, abritant des merveilles naturelles et patrimoniales parmi lesquelles, le site classé de la baie de Paulilles ou la réserve marine de Cerbère - Banyuls-sur-mer.



Mais aussi, Collioure, joyau de la côte vermeille où l'art, la culture, la gastronomie s'entremêlent pour vous offrir une saveur locale toute particulière.

Après tous ses efforts, rien de tel que de piquer une tête dans la grande bleue depuis la longue plage superbe d'Argelès-sur-Mer.

**Un séjour cydotouristique inoubliable !**

## LE VÉLO EN PYRÉNÉES MÉDITERRANÉE C'EST :

- Un Espace cycloport comprenant 20 circuits totalisant 1 420 kms d'itinéraires de niveaux différents **1 - Très facile / 3 - Facile / 11 - Difficile / 5 - Très difficile**
- Une vélo-route voie verte qui relie, le sud du massif du Canigó à la mer Méditerranée,
- La boucle transfrontalière catalane cyclotouristique de 360 kms « Pirinexus » qui passe par la Costa Brava et Gérone,
- La Méditerranée à vélo (Eurovelo 8) qui démarre au Perthus pour rejoindre Menton sur plus de 850 kms,
- Le site VTT FFC du Haut-Vallespir avec ses 14 itinéraires balisés de tous niveaux dont deux raids transfrontaliers,
- Le site VTT FFCT d'Argelès-sur-mer avec ses 10 itinéraires balisés de tous niveaux.

## RÉPARATEURS VÉLOS

- ALBERA BIKE** - 22 chemin de Palau - ZA ARGELÈS-SUR-MER **09 81 28 36 00** - [www.alberabike.fr](http://www.alberabike.fr)
- FUN BIKE CENTER** - 1 rue de Batère - 66400 CÉRET **04 68 22 29 34** - [www.funbike-center.com](http://www.funbike-center.com)
- BLUE BEAR** - Route de Taxo à la Mer - Camping La Sirène ARGELÈS-SUR-MER - **04 68 95 77 68** - [www.blue-bear.org](http://www.blue-bear.org)



## LOUEURS VÉLOS

- ARGELÈS VÉLOS** - 30 allée Jules Aroles ARGELÈS-PLAGE - **06 19 76 27 51** [www.argelesvelos.com](http://www.argelesvelos.com)
- BLUE BEAR** - Route de Taxo à la Mer Camping La Sirène - ARGELÈS-SUR-MER **04 68 95 77 68** - [www.blue-bear.org](http://www.blue-bear.org)
- LOC'ÉVASION** - Quai Marco Polo Les Villégiales du Môle - PORT-ARGELÈS **04 68 54 29 66** - [www.argeleslocation.e-monsite.com](http://www.argeleslocation.e-monsite.com)
- GUIDON FUTÉ** - Résidence Le Pré Catalan 465 avenue du Tech ARGELÈS-PLAGE - **04 68 81 56 55** [www.guidon-fute.com](http://www.guidon-fute.com)
- VELOCATION - GALERIE COMMERCIALE CENTRAL BEACH** 187 avenue du Tech - ARGELÈS-PLAGE - **04 68 81 61 61** [www.velocation.fr](http://www.velocation.fr)
- BUREAU DE TOURISME** - Rue Joseph Nivet - **04 68 39 55 75** [www.saintlaurentdecerdans.fr](http://www.saintlaurentdecerdans.fr)
- ALOHA CAMPING CLUB** - Domaine Al Camp Roig La Forge de Reynès - 66400 REYNÈS - **04 68 39 43 12** **04 68 39 08 61** - [www.aloha-camping-amelie.com/accueil/vtt-electriques](http://www.aloha-camping-amelie.com/accueil/vtt-electriques)
- CAMPING DES CERISIERS** - Mas de la Toure 66400 CÉRET **04 68 87 00 08** - [www.campingcerisiers.com](http://www.campingcerisiers.com)
- HÔTEL DES ARCADES** - 1 place Picasso 66400 CÉRET - **04 68 87 12 30** - [www.hotellarcadesceret.fr](http://www.hotellarcadesceret.fr)
- FUN BIKE CENTER** - 1 rue de Batère 66400 CÉRET - **04 68 22 29 34** - [www.funbike-center.com](http://www.funbike-center.com)
- SUDACTION** - 3 avenue du Vallespir - 66480 LES CLUSES **06 09 59 68 24** - <https://sudactionsport66.fr>
- VÉLO SUD LOCATION** - Allée du château d'Aubiry 66400 CÉRET - **06 51 49 21 69** - [www.velo-sud-location.fr](http://www.velo-sud-location.fr)
- FOREST AVENTURE** - Chemin de la piscine 66110 AMÉLIE LES BAINS - **04 68 39 23 49** [www.forestaventure.com/forest-bike](http://www.forestaventure.com/forest-bike)
- CENTRE PLEINE NATURE SUD CANIGO** Centre de Pleine Nature Sud Canigó Lieu dit La Baillie 66150 Arles sur Tech - **04 68 39 37 82** [www.centresudcanigo.com](http://www.centresudcanigo.com)
- PAULETTE** - Bureau d'Information Touristique de Laroque-des-Albères / Elne / Port-Vendres **04 48 98 00 08** - <https://paulette.bike/fr>


**Ce territoire niché entre massifs Pyrénéens, mer Méditerranée et frontière Espagnole vous surprendra, par la beauté de ces paysages et la grande diversité de ses circuits.**

**Avec plus de 1400 km d'itinéraires proposés, c'est le plus vaste espace cycloport des Pyrénées qui vous invite au voyage depuis les plages de sable fin aux sommets montagneux enneigés en passant par les vignobles renommés.**

**12 mois durant, que vous soyez un grimpeur, un rouleur ou bien un puncheur, vous trouverez votre bonheur sur les routes de Pyrénées Méditerranée.**

### 1 Les hauts de Palalda

Cette balade familiale emprunte d'abord un bout de Voie Verte avant de rejoindre ensuite la voûte tamisée des chênes verts et autres châtaigniers qui garnissent les hauteurs de Palalda, ancienne place forte du monde Romain.



Départ: Centre Pleine Nature Sud Canigó  
Distance: 24 km  
Dénivelé: 320 m  
Difficulté: ★☆☆☆☆



### 2 La ronde des Aspres

Place ici à un échauffement initial le long des rives du Tech, avant de grimper par paliers successifs pour atteindre le Col du Fourtou, puis le Col Xatard. Une belle virée avec du relief, dans un écrin sauvage à peine troublé par le peu de voitures croisées...



Départ: Centre Pleine Nature Sud Canigó  
Distance: 58 km  
Dénivelé: 850 m  
Difficulté: ★★☆☆☆



### 3 La Route la plus au Sud de France (version cyclo-rando)

Notre territoire accueille la frange la plus méridionale de l'Hexagone. Profitez-en pour aller découvrir cette route « du bout de France » qui flâne jusqu'au terminus plaisant de Lamanère, ici dans sa version estampillée Cyclo-Rando.



Départ: Centre Pleine Nature Sud Canigó  
Distance: 67 km  
Dénivelé: 1390 m  
Difficulté: ★★★☆☆



### 4 La Boucle des Deux Catalognes


Comme son titre l'indique, on franchit les Pyrénées pour arpenter un florilège de petites routes sinueuses coté Catalogne Sud. Le Col de Coustouges permet de repasser la frontière et de basculer dans une longue descente face au carrousel des cimes du Canigó.



Départ: Centre Pleine Nature Sud Canigó / Céret  
Distance: 89 km  
Dénivelé: 1475 m  
Difficulté: ★★★★★

### 5 La Route la plus au Sud de France (version cyclo-sport)

Notre territoire accueille la frange la plus méridionale de l'hexagone. Profitez-en pour aller découvrir cette route « du bout de France » qui flâne jusqu'au terminus plaisant de Lamanère, ici dans sa version estampillée Cyclo-Sport.



Départ: Centre Pleine Nature Sud Canigó  
Distance: 90 km  
Dénivelé: 1870 m  
Difficulté: ★★★★★



### 6 La Plaine du Vallespir

On joint l'utile à l'agréable en partant à vélo découvrir la charmante bourgade de Céret baptisée « la Mecque du Cubisme ». Outre son Musée d'Art Moderne, ses cerises primeurs, son marché du samedi, elle vous proposera 600 mètres d'un pavé digne de Paris Roubaix !



Départ: Céret / Le Boulou  
Distance: 22 km  
Dénivelé: 217 m  
Difficulté: ★☆☆☆☆



### 7 Le Pic du Néoulous

C'est notre Mont Ventoux Catalan ! Un phare en bout de chaîne pyrénéenne qui domine la grande bleue, des plages du Roussillon à la Baie de Rosas. Et comme au Ventoux, l'immense panorama qui s'offre à vous au sommet, se gagne à la pédale pendant 15 kms et son final aux rampes à 10%.



Départ: Le Boulou  
Distance: 65 km  
Dénivelé: 1600 m  
Difficulté: ★★★★★



### 8 Entre Aspres & Vallespir

Voici « la Route du Liège » rythmée par ces chênes si particuliers... A la côte de Vivès succède le col de Llaura, l'Ermitage St Ferréol, le Musée du Liège de Maureillas puis la Maison de l'Eau et de la Méditerranée du Boulou. Seul hiatus végétal : les châtaigniers qui abritent la grosse montée du jour (col de la Brosse).



Départ: Céret / Le Boulou  
Distance: 68 km  
Dénivelé: 1500 m  
Difficulté: ★★★★★



### 9 A la porte du Haut-Vallespir

Après une mise en jambe autour de Reynès, vous allez enchaîner deux difficultés bien connues des cyclos locaux. D'abord la côte raide de Montbolo, puis celle plus indulgente de Taillet, le tout dans un cadre très « sud » entre pinèdes, châtaigniers et chênes lièges.



Départ: Le Boulou / Amélie-les-Bains  
Distance: 80 km  
Dénivelé: 1680 m  
Difficulté: ★★★★★



### 10 Contreforts des Aspres

Depuis la capitale des Aspres, Thuir ou bien la station thermale du Boulou, en Vallespir, cet itinéraire vous permettra de relier les deux grandes vallées, du Tech (via les côtes de Vivès puis de Fontcouverte) à celle de la Têt et ses vergers du Bas-Confient.

A noter dans le dernier tiers du parcours cette belle descente technique plongeant sur Saint-Michel-de-Llotes.



Départ: Le Boulou / Thuir  
Distance: 85 km  
Dénivelé: 1485 m  
Difficulté: ★★★★★



### 11 La Plaine des Aspres

Côtes du Roussillon & « route du vin » au menu... Une balade terroir flânant au gré du vignoble: Pontaila, Trouillas, Villemolague, Banyuls-dels-Aspres, Tresserre, Passa, Fourques, Terrats, Ste-Colombe, Thuir et ses Caves Byrrh avec la plus grande cuve en chêne du monde !



Départ: Thuir  
Distance: 45 km  
Dénivelé: 470 m  
Difficulté: ★★☆☆☆



### 12 Entre Plaine & Montagne

Notre arrière pays à la portée du cyclo lambda : c'est le concept ici, avec une ascension progressive de 10 km jusqu'au pied de l'Eglise de Fontcouverte. Une seule grosse montée donc, qui retombe ensuite au détour d'un lacet sur le joyau fortifié de Castelnou.



Départ: Thuir  
Distance: 45 km  
Dénivelé: 820 m  
Difficulté: ★★☆☆☆



### 13 Les Cols des Aspres

Une progression à travers le vignoble, un parfum d'Australie grâce aux eucalyptus de la forêt du Réart, puis ce col du Fourtou à gravir... Un classique des Aspres : raide au début, avant une longue montée par paliers successifs jusqu'à la cote 646 m salvatrice !



Départ: Thuir  
Distance: 65 km  
Dénivelé: 1295 m  
Difficulté: ★★☆☆☆

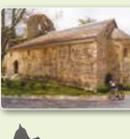


### 14 A la Découverte du Haut-Vallespir

On pourrait aussi l'appeler le circuit des Belles Pierres tant cette virée sur ces petites routes sauvages regorge de beautés romanes: Castelnou, Notre Dame Del Coll, Notre Dame de la Roure, chapelles de Foncuverte, de la Trinité... Quand vélo rime avec patrimoine !



Départ: Thuir / Amélie-les-Bains  
Distance: 95 km  
Dénivelé: 2200 m  
Difficulté: ★★★★★



### 15 De la Côte Vermeille à l'Alt-Empordà

En route pour les criques et les falaises de la Côte Vermeille puis de la Costa Brava où se nichent les villages côtiers de Portbou, Colera et Llançà. Le retour sillonne les coteaux vallonnés de l'Alt Empordà, avec en point d'orgue la trouée du Perthus à franchir, un lieu chargé d'histoire. Une variante vous est proposée par le col de Banyuls connu pour ses très forts pourcentages. Un défi pour les grimpeurs. La récompense, une magnifique descente vers Espolla à travers l'espace protégé de l'Albera.

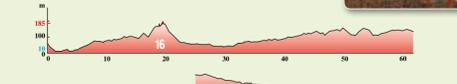


Départ: Banyuls-sur-Mer  
Distance: 129 km  
Dénivelé: 1516 m  
Difficulté: ★★★★★




### 16 La Plaine du Roussillon

Un parcours vallonné où les bosses et les lignes droites rejoignent les vergers du Ribéral, leurs pêches et leurs abricots à la saveur des beaux jours. Avec à l'aller les pierres anciennes du Monastir del Camp et au retour l'Observatoire d'Astronomie du Soler.



Départ: Argelès-sur-Mer  
Distance: 105 km  
Dénivelé: 782 m  
Difficulté: ★★☆☆☆

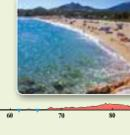


### 17 Du Massif des Albères à la Côte Radeuse

Quand le piémont des Albères épouse les plages sablonneuses du Roussillon... Une entame accidentée qui fera ensuite la part belle aux rouleurs adeptes de la « grosse plaque », le tout éclairé par l'Etang de Canet... si dame tramontane veut bien rester tranquille...



Départ: Argelès-sur-Mer  
Distance: 86 km  
Dénivelé: 559 m  
Difficulté: ★★☆☆☆



### 18 Le Piémont du massif des Albères

Qui dit « déplacement doux » dit Voie Verte... Utile quand il s'agit de quitter le littoral pour rejoindre ces villages à mi-pente. La côte grimpant à Montesquieu marque un trajet retour aux ondulations boisées, via Villelongue-dels-Monts, Laroque-des-Albères et Sorède.



Départ: Laroque-des-Albères  
Distance: 35 km  
Dénivelé: 257 m  
Difficulté: ★☆☆☆☆



### 19 Massif des Albères Côte Vermeille Ilibérís

3 volets bien distincts composent l'itinéraire. Une boucle dans la plaine et l'antique Elne, la rude montée de la Madeloc puis la belle route en corniche où brillent Banyuls-sur-mer, Port-Vendres et Collioure. Splendide mais plutôt casse-pattes ce retour maritime...



Départ: Banyuls-sur-Mer  
Distance: 89 km  
Dénivelé: 1175 m  
Difficulté: ★★★★★



### 20 Les balcons de la Côte Vermeille

Avec Argelès-sur-Mer comme camp de base, pas besoin d'aller bien loin pour trouver du pourcentage et des rampes étroites à flanc de paroi. C'est juste au dessus que cela se passe, sur le piton en arrière plan coiffé par la Tour de Madeloc. Grosse bavante et frissons garantis !



Départ: Banyuls-sur-Mer  
Distance: 77 km  
Dénivelé: 1522 m  
Difficulté: ★★★★★



## Les 7 cols Sud Canigó

### 1 Col d'Ares

Longueur: 13,100 km - Sommet: 1513 m - Dénivelé: 780 m  
Transfrontalier, c'est le seul col du Haut-Vallespir à avoir été emprunté par le Tour de France (en 1968), l'italien Franco Bitossi passant en tête au sommet.

### 2 Col de la Serre de Montferrer

Longueur: 9,100 km - Sommet: 881 m - Dénivelé: 545 m  
Cette montée régulière quitte le fond de vallée pour atteindre un magnifique point de vue sublimant la montagne jusqu'à la « Grande Bleue ».

### 3 Montée de Batère

Longueur: 19,600 km - Sommet: 1482 m - Dénivelé: 1191 m  
C'est la plus longue ascension de notre Espace Cycloport (19,600 km), avec un final aérien qui fleure bon la haute montagne.

### 4 Col du Saquer

Longueur: 5,500 km - Sommet: 703 m - Dénivelé: 273 m  
On a plutôt affaire ici à une longue côte qui enchaîne les relances en sous-bois, le tout entrecoupé par deux replats salvateurs.

### 5 Col de Montbolo

Longueur: 6,500 km - Sommet: 640 m - Dénivelé: 417 m  
Court mais intense, le col grimpe plein sud jusqu'au village perché de Montbolo avant de rejoindre la ligne verte des Aspres.

### 6 Col de Palomère

Longueur: 7,400 km - Sommet: 1036 m - Dénivelé: 378 m  
Un grand classique des « voyageurs à vélo », car ses pentes mi-ombre mi-prairie forment la passe naturelle la plus à l'Est des Pyrénées.

### 7 Col de Coustouges

Longueur: 13,700 km - Sommet: 821 m - Dénivelé: 492 m  
Cette longue montée progressive arpente le bassin de St Laurent-de-Cerdans avant de rallier Coustouges, porte d'entrée en Catalogne Sud.

# Espace CycloSPORT PYRÉNÉES MÉDITERRANÉE

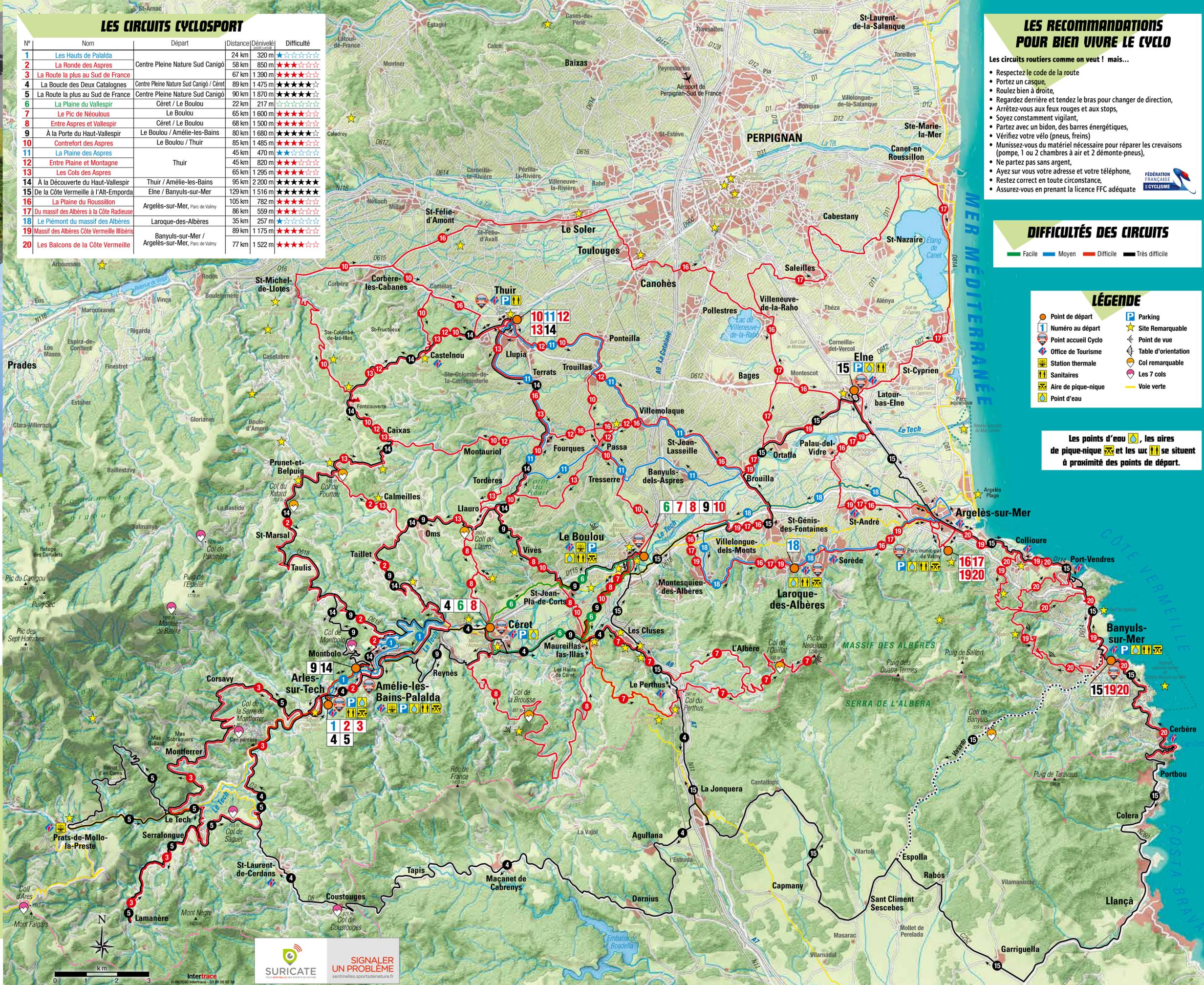
20 idées d'itinéraires pour découvrir le Pays Pyrénées Méditerranée



Vous n'aurez plus à choisir entre Mer et Montagne

## LES CIRCUITS CYCLOSPORT

| N° | Nom   | Départ   | Distance | Dénivelé | Difficulté |
|----|---|--|----------|----------|------------|
| 1  | Les Hauts de Palalda                        |  | 24 km    | 320 m    | ☆☆☆☆☆☆     |
| 2  | La Ronde des Aspres                         | Centre Pleine Nature Sud Canigó                  | 58 km    | 850 m    | ☆☆☆☆☆☆     |
| 3  | La Route la plus au Sud de France           |  | 67 km    | 1 390 m  | ☆☆☆☆☆☆     |
| 4  | La Boucle des Deux Catalognes               | Centre Pleine Nature Sud Canigó / Céret          | 89 km    | 1 475 m  | ☆☆☆☆☆☆     |
| 5  | La Route la plus au Sud de France           | Centre Pleine Nature Sud Canigó                  | 90 km    | 1 870 m  | ☆☆☆☆☆☆     |
| 6  | La Plaine du Vallespir                      | Céret / Le Boulou                                | 22 km    | 217 m    | ☆☆☆☆☆☆     |
| 7  | Le Pic de Néoulous                          | Le Boulou  | 65 km    | 1 600 m  | ☆☆☆☆☆☆     |
| 8  | Entre Aspres et Vallespir                   | Céret / Le Boulou                                | 68 km    | 1 500 m  | ☆☆☆☆☆☆     |
| 9  | À la Porte du Haut-Vallespir                | Le Boulou / Amélie-les-Bains                     | 80 km    | 1 680 m  | ☆☆☆☆☆☆     |
| 10 | Contrefort des Aspres                       | Le Boulou / Thuir                                | 85 km    | 1 485 m  | ☆☆☆☆☆☆     |
| 11 | La Plaine des Aspres                        |  | 45 km    | 470 m    | ☆☆☆☆☆☆     |
| 12 | Entre Plaine et Montagne                    | Thuir  | 45 km    | 820 m    | ☆☆☆☆☆☆     |
| 13 | Les Cols des Aspres                         |  | 65 km    | 1 295 m  | ☆☆☆☆☆☆     |
| 14 | À la Découverte du Haut-Vallespir           | Thuir / Amélie-les-Bains                         | 95 km    | 2 200 m  | ☆☆☆☆☆☆     |
| 15 | De la Côte Vermeille à l'Alt-Emporda        | Elne / Banyuls-sur-Mer                           | 129 km   | 1 516 m  | ☆☆☆☆☆☆     |
| 16 | La Plaine du Roussillon                     | Argelès-sur-Mer, Parc de Valmy                   | 105 km   | 782 m    | ☆☆☆☆☆☆     |
| 17 | Du massif des Albères à la Côte Radeuse     |  | 86 km    | 559 m    | ☆☆☆☆☆☆     |
| 18 | Le Piémont du massif des Albères            | Laroque-des-Albères                              | 35 km    | 257 m    | ☆☆☆☆☆☆     |
| 19 | Massif des Albères Côte Vermeille Illibéris |  | 89 km    | 1 175 m  | ☆☆☆☆☆☆     |
| 20 | Les Balcons de la Côte Vermeille            | Banyuls-sur-Mer / Argelès-sur-Mer, Parc de Valmy | 77 km    | 1 522 m  | ☆☆☆☆☆☆     |



- ### LES RECOMMANDATIONS POUR BIEN VIVRE LE CYCLO
- Respectez le code de la route
  - Portez un casque,
  - Roulez bien à droite,
  - Regardez derrière et tendez le bras pour changer de direction,
  - Arrêtez-vous aux feux rouges et aux stops,
  - Soyez constamment vigilant,
  - Partez avec un bidon, des barres énergétiques,
  - Vérifiez votre vélo (pneus, freins)
  - Munissez-vous du matériel nécessaire pour réparer les crevaisons (pompe, 1 ou 2 chambres à air et 2 démonte-pneus),
  - Ne partez pas sans argent,
  - Ayez sur vous votre adresse et votre téléphone,
  - Restez correct en toute circonstance,
  - Assurez-vous en prenant la licence FFC adéquate

### DIFFICULTÉS DES CIRCUITS

Facile Moyen Difficile Très difficile

### LÉGENDE

- Point de départ
- 1 Numéro au départ
- Point accueil Cyclo
- Office de Tourisme
- Station thermale
- Sanitaires
- Aire de pique-nique
- Point d'eau
- Parking
- Site Remarquable
- Point de vue
- Table d'orientation
- Col remarquable
- Les 7 cols
- Voie verte

Les points d'eau, les aires de pique-nique et les WC se situent à proximité des points de départ.

Espace CycloSPORT PYRÉNÉES MÉDITERRANÉE

Espace CycloSPORT PYRÉNÉES MÉDITERRANÉE

L'espace CycloSPORT Pyrénées Méditerranée vous offre 1400 km d'itinéraires sur route pour découvrir les merveilles des Albères, des Aspres, de la Côte Vermeille et du Vallespir.



- ### POINTS D'INFORMATIONS
- OFFICE DE TOURISME D'AMÉLIE-LES-BAINS  
04 68 39 01 98 - www.amelie-les-bains.com
  - OFFICE DE TOURISME D'ARGELÈS-SUR-MER  
04 68 81 15 85 - www.argeles-sur-mer.com
  - OFFICE DE TOURISME INTERCOMMUNAL ASPRES - THUIR  
04 68 53 45 86 - www.aspres-thuir.com
  - OFFICE DE TOURISME DE BANYULS-SUR-MER  
04 68 88 31 58 - www.banyuls-sur-mer.com
  - OFFICE DE TOURISME DU BOULOU  
04 68 87 50 95 - www.tourisme-leboulou.fr
  - OFFICE DE TOURISME INTERCOMMUNAL DU HAUT-VALLESPIR SUD CANIGÓ  
04 68 39 11 99 - www.sudcanigo.com
  - OFFICE DE TOURISME INTERCOMMUNAL PYRÉNÉES MÉDITERRANÉE  
04 48 98 00 08 - www.tourisme-pyrenees-mediteranee.com
  - OFFICE DE TOURISME INTERCOMMUNAL DU VALLESPIR  
04 68 87 00 53 - www.vallespir-tourisme.fr

